


La llamada del almuhedano



Enrique y Piki, primavera 2014

De todos es sabido que uno de los pilares del Islam es la oración, 5 veces al día, han de dirigir sus rezos hacia la Meca, el encargado de esta llamada es el muecín o almuédano, que comienza con "Al lal akbar, Dios es Grande, no hay más Dios que Dios y Mohamed es el profeta de Dios",

Mohamed junto con sus acólitos decidió que fuera la voz humana quien llamara a la oración, ya que los cristianos llamaban con sonidos y los judíos con la luz

Cuando íbamos por primera vez a Marruecos, allá, por los años 70, del pasado siglo, para nosotros, la tercera o cuarta llamada, según, la hora, y según la estación, constituía uno de los espectáculos más hermosos de nuestra vida

Se escuchaba las voces y a la vez, en la lejanía comenzaban a encenderse las luces de los minaretes, cuando se escuchaba el primer sonido, se encendía una pequeña luz en el alminar y en el horizonte, en la lejanía, aparecían pequeñas lucecitas, brillantes, que acompañan los sonidos de los cantos del almuédano, mas aun hermosos si cabe, si los escuchas en lugares poco poblados, es algo espectacular por su sencillez y belleza, por ello, los recuerdos de este

país siempre están asociados a estos paisajes que en la lejanía alcanzan una sensación de paz y bienestar con unas increíbles puestas de sol

Marzo día 27 y 28

Dormimos en el recinto ferial de Fuengirola, llenito como siempre de ACS sobre todo de nórdicos, por la mañana nos damos un pequeño homenaje en una churrería, y emprendemos el viaje para comprar los billetes en Algeciras, embarcando hacia Ceuta con una travesía bastante movidita

Comemos en el Chorrillo y hacemos tiempo para atravesar la frontera en el cambio de turno de los aduaneros, que así es mucho más rápido y rezándoles a todos los santos para que no se les ocurra a los subsaharianos intentar el paso a la ciudad autónoma, porque entonces la entrada se podría prorrogar horas y horas

Llenamos el depósito en una Afriquia, craso error, en Agadir nos aconsejarían no repostar en estas gasolineras porque al parecer daban gato por liebre.

Nos quedamos en M, Diq en nuestro aparcamiento favorito para dormir, que ahora lo han asfaltado y se esta tan ricamente, cenamos pescado en uno de los muy atractivos restaurantes, aunque a mí no me gusta nada el pescado, siempre en los lugares donde disfrutan los amantes del pescado, caso de Enrique, yo suelo conformarme con calamares

Enrique recarga su teléfono marroquí y después de una vueltecita nos vamos a la cama
M, Diq n 35°41'08'' w 5° 19'25''

El Chorrillo N35° 41'15'' W5°12'41''



DIA 29

Salimos prontito hacia Tánger por carretera nacional, encontrándonos con un enorme despliegue de fuerzas marroquíes dirección Tánger, policía, Mehania, ejército y fuerzas auxiliares

No nos vamos a acercar a Tánger, esta ciudad no es la adecuada para las autocaravanas, para este colectivo es solo una ciudad de paso, para quien desembarca en su puerto, y es una gran pena que sus camping hayan desaparecido poco a poco, Tánger es la ciudad más culta de

Marruecos, con una historia pasada que llevó a esta ciudad a los escultores, artistas, músicos, escritores, más famosos y afamados del siglo xx, aun y así ,esta ciudad para mí, no tiene ese valor sentimental que tienen otras ciudades, realmente las ciudades del Norte, no me dicen nada, aunque amo el Rif , su gente ,y sus paisajes

Hace un día precioso y vamos a las Grutas de Hércules porque nuestros amigos las quieren ver, previo pago de 50 céntimos, nos adentramos en la Gruta que se dice , se comunica con la de San Michel en Gibraltar, en sus alrededores ruinas romanas, antiguas fabricas de garum y Cotta la joya de la corona de estos lugares


Hacia Asilah, mil veces vista pero la cortesía obliga, nuestros amigos la recorren mientras Enrique, se afeita, aparcamos en el aparcamiento de abajo lleno de gabachos, damos una pequeña vuelta por el feudo del Raisuni entrando por una de las cuatro puertas que se abren en las murallas y nos acercamos al cementerio con la vivienda de los chorfas, que es el lugar con las vistas más bonitas de Asilah, Arcila como a mí me gusta llamarla

La antigua Zilis Fenicia, mas tarde cartaginesa con propia moneda, luego portuguesa, feudo de Moulay Ismail y por ultimo española

Continuamos, dejando al pasar las ruinas de Lixus, atravesando Larache, pasando justo por la espantosa fuente que tiene las pretensión de ser una copia de la de los leones de la Alambra, Larache es una población agrícola y dedicada a las conservas de pescado, las guías turísticas la ensalzan, pero es una de los lugares más sucios y feos del Norte de Marruecos y el antiguo palacio de las cigüeñas convertido en ruinas

Dormimos en la zona de Comarit por tres euros la pernocta, sin comodidades, de tener, agua, luz o lugar para tirar las grises

N 35° 09'42'' W 6° 08'32''



La Chellah Rabat

Dia 30

Visita a Moulay Bouselham para que nuestros amigos vean la Laguna, de Merja Zerga, lugar que hasta hace una década estaba intacto y hoy empieza a llenarse de turistas que pretenden visitar el parque natural. Continua siendo una pequeña aldea de pescadores

compramos centollos, y bajamos a la orilla para ver el Morabo de Moulay Bouselham, que introdujo el sufismo en esta región y aquí están enterrados varios de sus discípulos, por ello hay tantos Morabitos aunque el tiempo es esplendido, no se ven aves y por autopista llegamos a Rabat

La Chellah que es un complejo, que guarda las ruinas de Sala la antigua ciudad romana que se extendía más allá de sus murallas, y la necrópolis Merinida donde el sultán Abu al Hassan Ben Uthman decidió convertir en necrópolis, tiene tres puertas, Sidi Yahia, la del Paraíso y la del jardín,

Las ruinas se extienden hasta el Bou Regreg. El río de las perlas, que separa Rabat de Sale. Y tiene un foro, una gran fuente y un arco del triunfo monumental, la parte Merinida lo forman una zaouia, un alminar policromado, baños y salas funerarias.

Aquí hay bastantes santos enterrados en Zaouias y se dice que es un lugar mágico, donde vuelan los espíritus, lleno de nidos de cigüeñas que con sus picos crean un ruido agradable, y lo más curioso, la alberca de las anguilas, donde las mujeres que no pueden ser madres acuden a hacerles la petición de lo, llevándoles huevos duros, que hace años vendía una mujer, hoy desaparecida

A pesar de estar abandonada durante mucho tiempo, hoy restaurada se celebra en Agosto un festival de música Gnawa y en 2012 la Unesco la declaró monumento de la humanidad. Después a los Oudaias que es una ciudad fortificada en un lugar estratégico que se asoma al antiguo enclave pirata de Sale, en la época almohade en 1.140, aquí se construyó un campamento para defenderse de los almohades y según se dice aquí se formaron los que fueron al Al Ándalus,

Poco a poco fue abandonada en el siglo XVII

Los moriscos que vinieron de la península, concretamente de Hornachos (Badajoz) crearon una República Corsaria Independiente, que aquello debía ser el desmadre número uno, pero en el Siglo XVIII el sultán Mulay Ben Abdalla puso fin conquistando el enclave

En 1833 una tribu venida del Sahara, los Oudayas se establecieron aquí y así le dieron el nombre

Hoy es un lugar agradable y tranquilo para pasear y tomar un té en el café Moro, teniendo la precaución de preguntar primero el precio, porque la gran afluencia de turismo que tiene este lugar, los precios se disparan de forma escandalosa

Sus calles y casas en azul y blanco nos recuerdan los paseos por Xaouen

Al salir nos encontramos con una Ac de un forero de Ac pasión, pero el lugar es ruidosísimo y si a la poli le da el punto te desalojan en medio de la noche como nos ocurrió a Albatros, Reyes y a nosotros en un viaje anterior

Dormimos en la Poterie de Oulja, después de visitar toda la zona artesanal

Moulay Bouselham N 34° 52'34'' W 6° 17'39''

Día 31

Pasamos al lado de Casa sin entrar a verla porque nuestros amigos no quieren complicaciones con el tráfico, aunque a Enrique y a mí nos encanta esa ciudad, tenemos un aparcamiento en pleno centro y pasear por sus bulevares es algo que realmente nos gusta, no se trata de la Gran Mezquita ¡¡ tantas veces vista ¡¡ sino pasear por el barrio de Habous, o ir de compras a Maarif, o tal vez caminar por la Corniche o el Bulevar de Alsacia, cuando volvamos solos iremos a todos esos lugares que nos entusiasman

Así que al Jadida, a su entorno portugués, pasear por sus murallas y visitar la cisterna portuguesa, que no me importa verla cuatrocientas mil veces, uno de los tres ejemplares góticos africanos y entre la penumbra se puede contemplar las escenas de Otelo que Orson Welles

rodó aquí, convertida en la película por un Hamman, oculta durante varios siglos, hasta que un vecino hizo obra y al derribar un muro apareció la cisterna, que es un lugar donde parece un santuario de la belleza y tranquilidad que encuentra uno en su recinto

Vemos las tres iglesias que había en la ciudad, una de ellas convertida en un hotel, llamado con gran lógica "hotel la iglesia"

Por carretera nacional y metiendo la pata nos vamos a Marraquech, podríamos haberlo hecho por autopista, pero al conocer Marruecos tan bien, no llevamos encendido el navegador y de ahí el despiste, y la pereza de no volver atrás cuando fuimos conscientes del despiste

Llegamos al camping y aunque estaba lleno, el recepcionista nos proporciona un lugar donde había una reserva, pero nos quitó la cinta que marcaba la reserva y nos la dio a nosotros

Aparcamiento El Jadida N33° 15'18'' W 8° 30'11''

Camping Ferdaous N 31° 43'08'' W 7° 58'58''

La Koutubia Marrakech



Día 1 de Abril

Hemos bajado a Marraquech en el autobús de Mohamed , que nos deja frente a la Koutubia y nos recoge a la hora que previamente le decimos para subir al camping, nos cobra por el viaje 30 dirhams, nuestros amigos han alucinado en colores cuando han llegado a la Jmaa y por los zocos no han hecho más que comprar y comprar, fotos y mas fotos, he ido a mi óptico de hace casi 20 años que voy a esa óptica, que además no habla idioma conocido y siempre nos

entendemos por señas, para que me cambiara los cristales de mis gafas favoritas que los había rayado , me las tenía al día siguiente y me cobra 200 dirhams, hoy solo ha sido, compras de nuestros compañeros y no ha habido visita a ningún monumento, solo la Koutubia se alza majestuosa con sus 69 metros y 6 pisos, se terminó en 1158 y está coronada por las tres bolas que hacen referencia al pan, en cualquier mezquita que se precie, harina, agua, levadura y a veces una cuarta bola que significa la sal, la mayor de las bolas tiene 2 metros de diámetro, estas bolas hoy de cobre, la leyenda comenta que eran de oro porque las donó una esposa de Yacoub al Mansour como penitencia por romper el ayuno un mes de Ramadán, El nombre de Koutubia viene de que en árabe Kutub significa libro, y en la antigüedad aquí existía una fantástica biblioteca y en sus alrededores se vendían libros Hemos terminado el día en el café de Francia al atardecer, y aquí he escuchado al almuédano, las mezquitas próximas a la Jmaa se han dejado oír en sus diferentes tonos y cadencias musicales, atronando el silencio de los pensamientos y sumándose a la bruma del humo de los puestos de comida, añadiéndose al ruido de los vendedores y en el atardecer de esta mágica tarde he revivido años y años, lo vivido en este lugar, he recordado la primera vez, con mi padre, la vez con mis hijos pequeños y adolescentes, el recuerdo de amigos perdidos Jmaa el Fnaa, la plaza más interesante y mágica del orbe, corazón del mundo islámico que se oye latir cuando recuerdas el momento en que estuviste Regreso al Camping, con la Koutubia iluminada y la luna lanzando destellos sobre Marrakech donde los Gnoums vuelan sobre su cielo

Día 2

Llueve, pero hemos decidido ir al Ourika, este valle está próximo a Marrakech, en la dirección sur hacia el Oukaimeden, donde hay una estación invernal de 2650 metros próximo a la mayor altura que es de 3273 metros, donde hay unas vistas magníficas de Marrakech en los días claros

Por estos lugares hay muchos petroglifos y pinturas rupestres, las placas solares que se copian en el gran atlas para venderlos a los turistas en piedra, son de estos lares,

El final del Valle se llega a Sti Fadma, por zona asfaltada, después se podría continuar en caballería o burros en excursiones que se organizan para ver los grabados rupestres

Sti Fadma es el pueblo bereber más antiguo de Marruecos y por él, por una zona montañosa y escarpada a pie se pueden ver unas preciosas cascadas, los hombres de pueblo se ofrecen como guías

Hay una artesanía muy típica de esta zona, sobre todo collares y unas gúmbas en piedras de diversas calidades, mas el barro es la principal industria

Un lugar que en primavera el deshielo del río Ourika, las flores de los almendros y los cerezos, las amapolas en el campo y las calas en los lugares húmedos, junto al paisaje, hacen de este lugar una maravilla, a pesar de que el turismo ha degradado con los restaurantes de tajine, los lugares próximos al río, llenos de mesas y sillas de plástico, aquellos puentes hechos por los habitantes del otro lado del río, hoy se han convertido en puentes de metal, mas aun y así, merece la pena visitar el Ourika

Su artesanía de barro está extendida por todo Marruecos y para mí es la artesanía más bonita del país

En el camino hay una Kabila llamada Aghbalou, que si se coincide cuando hay zoco es una verdadera maravilla

Pero sin duda próximo y camino del Ourika, está la población de Aghmat allí se encuentra la tumba Morabo de Al Muatamid de Sevilla, llamado en su época el forastero, y su esposa, con un friso de mosaicos, para entrar se ha de buscar a la persona que tiene la llave para verlo, de todos es sabido la calidad poética de Al Muatamid Cadi de Sevilla y Córdoba hasta su exilio

Antes de llegar a este lugar estuvo exiliado en Tánger y Mequínez, Aghmat fue una floreciente ciudad y hoy se pueden ver algo de sus ruinas, casas, murallas y canales fue almorávide, tras la muerte de Idris II, se repartió su reino y Aghmat se convirtió en capital del Sous, cuando se construyó Marrakech perdió su preeminencia, pero los almorávides la continuaron usando como lugar tranquilo para los exiliados, creo que esa es la razón por la que llegó Al Muatamid a este lugar



Artesanía del Ourika

Sobre este sultán poeta se cuentan muchísimas leyendas una de ellas es que siendo asediada Sevilla por Alfonso VI, este rey jugó una partida de ajedrez con el favorito del sultán decidiendo que quien ganara la partida pediría algo al contrincante perdedor, ganó Ibn Amar que le pidió al rey cristiano que respetara la ciudad, promesa que este cumplió

Otra historia entre verdad y leyenda, cuenta que Al Muatamid paseaba con Ibn Amar por la orilla de un río, creando versos. uno decía uno y el otro lo seguía en el terreno poético, Al Muatamid dijo uno, y antes de que Ibn Anmar contestara se oyó una voz tras los juncos que bordeaban el río Guadalquivir, era una doncella guapísima llamada Rumaikiyya, hija de un mulero, otros cuentan que era esclava de un importante señor, pero Al Muatamid se enamoró perdidamente de ella y la llevó a su palacio y se casó con ella y la llamó Itimad, solo tuvo esa esposa que lo acompañó durante toda su vida, y en el destierro marroquí y murió junto a él, en la falda del Anti Atlas en Aghmat

Su tumba se reconstruyó en 1970 y allí yacen junto a un hijo suyo, rodeado de pilistras y mosaicos, con una bella poesía en mosaico que su esposa le dedicó en vida

Día 3

Hoy ha venido un mecánico a cambiarnos el filtro, Enrique lo avisó ayer en recepción, porque el coche va raro y como el filtro no era el original queríamos comprobar si era de eso, aunque Enrique sospecha que es del embrague

Después hemos bajado a Marrakech, nuestros amigos han decidido volver y seguir haciendo compras, pero nosotros hemos preferido dar una vuelta, yendo por la parte trasera de la Koutubia, hemos llegado al Palacio Real a la plaza de los hojalateros, y desde allí hemos entrado por la puerta Agnau del siglo XI, está muy bien conservada, se dice que la mejor conservada de Marrakech, nuestro destino era la Mezquita El Mansour, por aquello de ir

buscando los sonidos del almúedano,, construida en el Siglo XVI que es un modelo de arquitectura clásica, construida por orden de Yacoub al Mansour llamada de Las manzanas de Oro por las bolas del minarete

Esta mezquita esta justito al lado de las tumbas Saadianas, pero como entramos a visitarlas el mes pasado no nos apetecía ,asi que volvemos por donde hemos venido y seguimos por Bab Aylen hacia el Palacio Badi, viendo la multitud de cigüeñas que pueblan sus murallas y continuamos hacia el Palacio de la Bahía por callejuelas estrechas llenas de vendedores de múltiples objetos y pasando por la puerta de unos precisos riads , asi llegamos al corazón de la ciudad , la Jmaa el Fnaa, cuya traducción es el viernes del ahorcado, llamada también Asamblea de los muertos, ya que a los ajusticiados le ponían, una vez muertos las cabezas, formando un círculo en medio de la plaza, llamada también plaza de la mezquita por una mezquita que hubo aquí de época Saadiana

Es monumento inmaterial de la Humanidad

La fundación de Marraquech fue algo legendario entre lo cierto y la leyenda, situada a solo 180 kiloeetros del mar, a las puertas del desierto, ha sido un enclave privilegiado

La leyenda nos remite a que quien primero se asentó aquí, fue un hombre azul, llamado Yousef Ben Tachfine, paso por este lugar y puso su jaima para descansar un corto periodo de tiempo, era nómada y todos los días comía dátiles, que con el paso de los meses dieron lugar a los palmerales de la ciudad, corría el 1062

Es la ciudad más fascinante del mundo y la plaza es el origen de esta fascinación, a lo largo del día se transforma poco a poco, y todos los personajes peculiares que la componen cambian a lo largo del día


La Jmaa el Fnaa



Los vendedores de zumos, por la noche dan paso a los puestos de comida, los cuentacuentos o los encantadores de serpientes, se transforman en boxeadores o equilibristas....

Todo cambia y todo permanece igual

La plaza rodeada por todos sitios excepto por la calle que conduce a la Kutubia, se abre a los miles de zocos plantados por gremios dando paso a la curiosidad de las compras, hay objetos que no se encontraran en otro lugar del mundo



Terminamos el día entre el humo y las luces de las mezquitas que rodean la plaza, que son varias, mientras el Muecín llama al rezo, "Dios es Grande"

Aunque algo que me sorprende y me descoloca, que siempre que hablo con un musulmán de Dios, utilizan para nombrarlo, el artículo, hablan de "El Dios" y a pesar del tiempo transcurrido en su entorno y tener decenas de amigos musulmanes no llego a acostumbrarme "si el Dios quiere" "si el Dios lo permite" me quedo con Inch Allá Cogemos el bus donde ya están nuestros amigos y decimos adiós, a la Kutubia, que algunos dicen que se construyó en un lugar equivocado.

Día 4

Por decisión consensuada nos vamos a las cascadas de Ouzud, Estas cascadas son las más altas del Norte de África, cae en 110 metros, con tres escalones, a unos 135 kilómetros de Marrakech y la bajada que antes era un lugar idílico, la han estropeado los merenderos, las tiendas de suvenir y los restaurantes

Los monos de Berbería continúan en el entorno, con muchos carteles que llamando la atención para que se cuiden y no desaparezcan, y se ruega no llevar perros que son un enemigo natural, para que no se acostumbren a su presencia, también se ruega no alimentarlos

Aparcamos en la zona que descubrimos el mes pasado y que nos cobraron dos euros por el aparcamiento y pernoctar 5 euros con luz., las basuras se pueden tirar en cualquier lugar, por indicación del propietario, que al preguntarle te contesta que "por ahí", pronto este lugar será conocido por el nombre de estercolero

Al regreso, si te desvías unos cuantos kilómetros se podrá acceder a las huellas de los dinosaurios a unos 17 kilómetros de


Demnate, a 900 metros, en el Atlas en el Valle del Oued Derna, es conocido a nivel mundial por el color verde de sus edificios, al igual que en Rumania el color azul de Voronet es famosísimo el verde Demnati es famoso entre pintores, escultores y el mundo del Arte

En sus alrededores se encuentra el puente natural D'imi Ifrit con gran interés natural y biológico

De regreso a Marrakech, el vehículo nos avisa de que algo pasa y creemos que es el embrague, paramos en el lugar donde nos pusieron en Marzo el paragolpes trasero, para que nos lo ampliaran, total 20 euros, regreso al Camping

Aparcamiento donde se puede pernoctar por 5 euros en Ouzud

N32° 00'49'' W 6° 43'05''



Dia 5

Por autopista nos vamos a Agadir, el Granero, por cierto las visitas de los graneros son bastante interesantes y hay muchos distribuidos por la geografía marroquí, en lugares inverosímiles Llegamos a la casa Fiat y nos dicen que nos atenderán el lunes, hoy es sábado, así que comemos en la zona donde están las freidurías, y le proponemos a nuestros amigos ir a Taroudant que esta cerquita y así se pasa el tiempo hasta el lunes, le parece estupendo porque ninguno conoce la ciudad

Aparcamos en las murallas y aunque no había sitio, el guardacoches, quita unas barras y nos hace lugar, lo conocemos desde hace lo menos 20 años y nos saluda efusivamente

La ciudad es amurallada capital que fue de la dinastía Saadianas sus murallas de color ocre tienen 6 kilómetros que la rodean, abierta por nueve puertas que se encuentran en perfecto estado, destacan la de la Kasbha con dos torreones, Bab Targhount junto a la curtiduría

Aquí vivieron muchos judíos y se ve su influencia por toda la ciudad, se suele ir en calesa para desplazarse que son muy baratas, unos 50 céntimos desde la Ac al Centro

Damos un paseo por el zoco árabe donde hay muchísimas tiendas de zapatos y sandalias, luego nos acercamos al zoco bereber y al mercado municipal

Esta ciudad por la noche nos despista y volvemos a nuestro aparcamiento con la prudencia de no perdernos

Noche tranquilísima sin ruidos



N 30°28'23'' W 8° 53'13''


Dia 6

Nuestros amigos se dirigen al zoco bereber para realizar compras, nos vamos hacia Bab el Khemis, fuera de las murallas que por ser domingo hemos tenido la suerte de que hoy hay un zoco impresionante, el mejor de esta zona con mercado de pulgas incluido, donde se consiguen antigüedades soberbias

Próximo a Taroudant a unos 30 Kilómetros esta el palmeral de Tioute, donde en su interesante Kasbha se rodó Ali Baba y los 40 ladrones

A las 5 y media Antonio nos avisa de que debemos marcharnos, cosa que hacemos por el mismo lugar donde vinimos, ya que si regresamos por la autovía del aeropuerto de Agadir, si hubiéramos tenido algún problema con el embrague hubiéramos tenido dificultad, por ser la ruta que cogimos mucho más poblada y con talleres mecánicos
Nuestros amigos aparcan en la gasolinera Afriquia y nosotros en la puerta de la Fiat, donde había unos franceses, por cierto encantadores, que al ser su autocaravanas automática tendrían que esperar sobre unos 20 días que llegaran las piezas de Francia a Casablanca y además habría de aforarlas, que pena nos dio el día que nos fuimos de dejarlos solos, eran increíblemente serviciales y atentos y eso que no los conocíamos de nada

N30° 23'36'' 9° 31'07''



Murallas de Taroudant


Día 7

Nos dicen que la avería efectivamente es del embrague, lo piden a la Central en Casa y lo enviarán por la tarde en un autobús de línea

Nuestros amigos se despiden porque irán al norte y nosotros seguiremos cuando solucionemos el problema hacia el Sur

Enrique le pregunta al responsable del taller si fuéramos hoy al Valle Paraíso si tendríamos problemas, nos confirma que como no hay muchos kilómetros, que lo podemos hacer, y en el hipotético caso de avería, irían a remolcarnos, pero que no cree que eso suceda, le da instrucciones a Enrique de las velocidades y de cómo ha de conducir y nos vamos al Valle Paraíso, en el país de los Ida Outanane hacia la población de Imouzzer, esta tribu bereber fueron unos intrépidos guerreros que tuvieron independencia hasta 1927, situado en pleno Atlas, en zona montañosa, este Valle Paraíso se llama en realidad Tifrit, su paisaje es de cultivos y montañas, hay arganias, olivos y almendros, sus cultivos en terraza son similares a los cultivos de Sierra Magina en Jaén, cultivo de terraza llamados poyos, rodeado de casa blancas
Es conocido porque aquí se produce la miel de tomillo, azahar e incluso de cactus, de esta última compro varios tarros para mi yerno

Abundan las gargantas y hay varias cascadas, que no se ven siempre, solo en invierno cuando ha llovido mucho
Hay una cascada en el rio Tinkert en una zona calcárea de color blanco que es conocida como el velo de la novia
Volvemos a la zona de la Fiat sin problemas esperando que llegue mañana, pero el guarda de noche cree que ha llegado la pieza



Rocas pintadas por Verame Tafraoute

Día 8

Pues sí, ayer llegó el embrague y nos dijeron que si hubiéramos estado aquí, hubieran empezado la reparación, pero enseguida se ponen con el vehículo tres mecánicos en taxi que nos llaman los de la Fiat bajamos al Centro de Agadir, que no es precisamente un lugar favorito para nosotros, porque después del terremoto no quedó nada en pie y hoy está convertido en un Torremolinos o una Marbella, hoteles, cafeterías, todo tipo de restaurantes. Aunque en la antigüedad aportó varias dinastías al país, Almorávides y Saadianos, y el famoso sultán azul de Tiznit que tuvo gran preeminencia

Agadir es la capital turística por excelencia, de ser una aldea pesquera hoy es un puerto con una gran actividad que se destruyó con el terremoto de 1960, hoy vuelto a restaurar. Aunque en Marruecos hay un refrán que dice "Del Sous nunca ha llegado nada, solo aceite, mentiras y langostas"

Volvemos y aun siguen liados con el embrague, pero terminan y al poner el coche en marcha para probarlo, Enrique se da cuenta de que la suspensión hidráulica no le funciona, lo dice, y otra vez al foso, pero al parecer es que habían dejado un cable sin conexión y se soluciona rápidamente

Dormimos a la puerta porque mañana nos llevarán al banco, no se puede pagar con tarjeta, los franceses desesperados, han venido unos holandeses con no sé qué problema, son antipatiquísimos y la Ac es de cuando andaba por el mundo Noé, y han de buscar las piezas que necesitan para la reparación en desguaces

Dormimos muy tranquilos y ya contentos

Día 9

Desayunamos en la Afriquia, anoche fuimos a los restaurantes de más arriba , y uno era moderno pero tenía unas pizzas y comida muy poco apetitosas, más bien era tipo cafetería para reunirse las parejas, el otro que nos recomendaron los camioneros españoles que allí aparcan era una nave enorme con sillas y mesas, dentro había una zona con congeladores con todo tipo de carnes, claro está excepto cerdo, tú eliges lo que quieres te lo cocinan, suena muy bien, pero la carne estaba toda quemada por el frío, mal cortada y olía mal, así que volvimos, al moderno y nos comimos una pizza 4 estaciones, con aguacates que no pudimos terminar de lo horrible, cuando regrese por aquí ,continuo con la freiduría

Después nos acompaña un empleado para sacar dinero de un cajero que eran unos 700 euros, pero al volver a la península nos hicieron un cambio tan favorable que no ha llegado a los 650



Euros

Nos despedimos de los franceses después de intercambiar direcciones y teléfonos y nos vamos hacia Tafraoute, pero dirección Tiznit, ya que la ruta por Baha la hicimos en Febrero y es peligrosísima, aunque de una belleza explosiva, con vistas maravillosas, coronada por varios agadires (graneros fortificados), palmeras, almendros y casas colgadas de las paredes del Anti Atlas, pero esta carretera que yendo de Agadir , cerca de Taroudant ,a Tafraoute es estrechísima y nos cogería la parte del cortado, así que vamos por la otra que tampoco tiene desperdicio, por el puerto de Kherdous, después volveremos por el mismo lugar, pero para mí es más segura, y aun y así, no es tampoco la panacea, la carretera continua en obras porque al parecer se han dado cuenta de la importancia de esta población, y lo están reparando todo Tafraoute siempre ha sido célebre por sus formaciones rocosas, y las formas imposibles de estas, llegamos al atardecer, y el color rosa /marrón nos hace que el entorno parezca irreal

Nos vamos a pernoctar al camping de Tazka

N 29° 42' 57'' W 8° 59' 11''

Camping Granite N 29°43'02'' W 8°59'04''

Día 10

Amanece un precioso y soleado día, vamos hacia el pueblo ya que este camping está un poco lejos del Centro, y allí contratamos un 4x4 que nos lleve a los lugares donde la Ac no es aconsejable meterla, pero mientras esperamos al conductor, nos vamos a pie a ver la famosa gacela, llegamos a la tienda de la casa tuareg y en dirección al minarete rosa, por un camino de tierra allí está, que realmente desde el camping camino través nos hubiera sido más corto, pero para sabio Salomón



Volvemos y tras esperar otro poco, y al fin aparece, el camino comienza por donde vivimos ayer, hacia Aday para ver sus construcciones de color rosa, después a Aguerd Oudad donde las rocas son imposibles, para contemplar “el sombrero de Napoleón” que la verdad hay que echarle imaginación para descubrir el sombrero, de ahí vamos hacia las famosas rocas que pintó el Belga Jean Verame, en 1985 y que necesitó 19 toneladas de pintura, como el tiempo, las inclemencias meteorológicas y los animales, han degradado poco a poco este lugar y han vuelto a ser pintadas con unos colores a veces escandalosos y de dudoso gusto
La empresa con la que se contratan los 4x4 se llama Taфраoute adventure, teléfono 661387173

En Taфраoute es muy interesante su patrimonio arquitectónico, construido en barro rosa, casas y fortalezas antiguas llamadas iguidar, pero la modernidad está atacando de forma agresiva, y construyen con hormigón que se mezclan con las edificaciones existentes
Situado en el Valle de Almeln, entre almendros, arganías y cultivos, paisajes característicos del Anti Atlas, montañas desnudas que ocultan profundos valles con una vegetación exuberante, aquí se encuentran unos de los más hermosos pueblecitos de Marruecos, este Valle también se conoce como el de los 26 pueblos

Los Taфраouties son emprendedores y muy buenos comerciantes, la artesanía está muy desarrollada sobre todo la fabricación de babuchas que son famosas, y tienen la característica, si son para varón serán de color amarillo y rojas para las mujeres, se diferencian las babuchas árabes de las bereberes en que estas últimas tienen la punta redondeada y una lengüeta en el talón, las árabes terminan en punta

En sus alrededores está el Valle de Ait Mansour donde vamos en nuestro vehículo, para ver lo que se considera la joya de la corona, la carretera desciende hasta un cañón, estrecho y con paredes verticales, aparece de súbito el palmeral de los Ait Mansour, salpicado de higueras,

olivos y pequeñas kabilas que trepan por la montaña, algunas de piedra otras de tapial, regado por el rio Issi

La montaña que domina Tafraoute es el Jbel Lekt , y en toda la región formaciones erosivas graníticas como el León

Se termina el tiempo en la tierra de los hombres de la tribu Almen y tiembla la puesta del sol con las luces de las mezquitas y los almuédanos, que a veces son grabaciones de un CD, pero aquí en Tafraoute está llena de paisajes imposibles, de rocas extrañas y de colores que no pertenecen al arco Iris, nos vamos a dormir

Las rocas pintadas de Aoumerkt N 29°40'18'' W 8° 58'22''

Agard Oudad N29° 41'49'' W 8° 58'1''

Gargantas de Ait Mansour N29°32'ñ 34'' W8° 51'58''


Ousmenate N29°45'32'' W 8° 56'34''



Calle en Tata

Dia 11

Salimos de Tafraoute por el Puerto de Kherdous para dirigimos a Tiznit, esta zona es el hábitat del Drago del Atlas, que al parecer es una subespecie característica de Marruecos se descubrió en 1996 su nombre latino es *Dracena Drago Aigal*, es la única planta en el mundo que tiene la savia roja y de la misma manera que hace años, la argania, su aceite y sus variedades eran despreciadas y corría la leyenda que producía su consumo la lepra, hoy es la joya de la cosmética marroquí, así que supongo que dentro de unos años se convertirá en un reducto de



comercialización, si
afortunadamente los biólogos
no lo impiden
De hecho en Valle Paraíso se
comercializaba miel que se
decía era obtenida de los frutos
del Drago cosa imposible por
estar protegido

Disfrutamos del paisaje, que si
os dais cuenta tiene en el mapa
la curvita verde de las zonas
que son más bonitas del país,
llegamos a Tiznit al
aparcamiento antes prohibido
que ahora no lo vuelve a estar,
buscamos a un tapicero para
preguntar precios porque
Enrique ha encargado unas
almohadillas anti calóricas que
se ponen en las ventanillas
superiores, nos hacen las tres
por 40 euros

Despues buscamos a un
individuo que se llama Mustafa
y es el artífice de una industria
relacionada con el campismo,
arregla antenas, pone placas
solares, trabajos de fontanería,
mecánica, todo lo que uno pueda imaginar, se buscas, que tiene una oficina en un edificio de
una plaza dentro de su casa, asi que es una labor de investigación para poder encontrarlo
Tenemos el sumidero de la ducha que se escapa el agua y la cámara de marcha atrás no está
en color y no sabemos ponerla, asi que nos cita para mañana en esa plaza a las 10
Nos vamos por la preciosa y súper limpia ciudad de Tiznit, cuna de la artesanía de plata, donde
los guías pretenden llevarte a que compres joyas de plata, con caracteres bereberes por todos
sitios

Interesante la fuente azul , en la que la leyenda cuenta que una prostituta arrepentida , que iba a
ser lapidada, obtuvo el perdón porque Dios hizo brotar a sus pies una fuente, que hoy está
bastante deteriorada

Cogemos un taxi porque estamos muy alejados, nos cuesta 70 céntimos, la noche tranquila, al
lado de un alemán y unos italianos

Tiznit N 29° 41'35'' W 9° 43'37''

Dia 12

Tiznit se fundó en 1882 en un lugar estratégico, cerca de la Costa y en las proximidades del
Sahara, en el Protectorado francés,

El Hiba, el sultán azul por la capa que siempre llevaba era el Señor del Anti Atlas, amigo de
Francia que lo protegía, hizo a Tiznit capital del Sous

Tiznit está rodeado por 7 kilómetros de murallas de tres metros de altura y abierta por cinco
puertas que se asemejan a las de la ciudad de Essaouira, los zocos de los joyeros dan bastante



vida a esta ciudad, en la medina se distinguen cuatro barrios alrededor de la fuente azul, que es la fuente de la pecadora que hablábamos

Famosa en Marruecos porque produce la mejor menta de Marruecos, llamada en árabe "nana"
Al levantarnos nos fuimos a la plaza donde está la casa de Mustafa, que él no hace nada pero tiene una logística impresionante



Rebaño de camellos próximo a Aglou

Vino un fontanero que en minutos nos cambio el desagüe de la ducha y un experto en tecnologías que saco la retro cámara y movió varios cables y ya se ve en color, nos cobro 300 dirhams y me propuso gratuitamente actualizarnos el navegador, aunque no lo usamos porque realmente, conocemos Marruecos también, que no lo necesitamos, y además si a la cartografía le pones una Kabila o determinados lugares no los reconoce, aun le queda mucho a esa cartografía .aceptamos

Mustafa tiene todo para las Ac pero, todo, todo, líquidos descomponentes, instala placas solares, casetes, tapicereros que te tapizan los asientos, una gran superficie en 50 metros Después de comer nos fuimos a Aglou que es nombre de la Kabila de esa zona, a 14 kilómetros, es la playa de Tiznit

Es un pueblo de pescadores que conserva las primitivas cuevas donde Vivian los antiguos moradores

Se desaconseja el baño por la peligrosidad de sus aguas, pero hay como unas piscinas naturales, que es donde se baña la gente, un precioso y cuidadísimo paseo marítimo, y un precioso morabito en lo alto,

Volvemos a Tiznit y paseamos por la nueva mezquita que se ha construido, que es una zona precioso, fuera de las murallas, había un gentío inmenso las mujeres en esta zona visten con colores muy llamativos, rodeadas de una tela que les envuelve el cuerpo y se tapan la cara con ella, yal final después de un día ajetreado volvemos a nuestra casa, y dormimos solos sin ningún compañero campista, es una ciudad preciosa, amable y segura

Como dato curioso pone en árabe todos los carteles bajo ellos lo mismo en bereber, algo en lo que he de investigar porque el bereber es de tradición oral no tiene gramática

Dia 13




Mezquita Tiznit

Hoy salimos hacia Ifni, y volvemos a pasar por Aglou, paralela a la costa rocosa con muchos acantilados, vemos infinidad de rebaños de camellos, paramos a coger cactus, otra variedad que no son dragos que están protegidos y vamos a un invernadero donde me enamoro de unas chumberas de color marón dorado y otras con unos pinchos rarísimos, pero por su tamaño Enrique no me deja comprar, porque dice que son demasiado grandes y aun en el arcón, llevo mucho material para repartir

Paramos en Mirleft, que fue la frontera entre el colonialismo español y el francés, tuvo su época de esplendor con el movimiento hippie, con cierto aire bohemio, tal vez por ello aquí hay muchos músicos y algún pintor, hoy destino turístico, con inmensas playas elegidas por los surfistas, desde el pueblo hay una escalera para bajar a la playa
Unos 20 kilómetros más allá esta Legzira la playa que tiene tres arcos naturales, están haciendo un complejo turístico de hoteles, apartamentos y zonas recreativas, pero se acercó un guardián y nos dijo que era zona privada, así que la bajada hacia los arcos por una pista en la montaña es impracticable para los vehículos que no sean 4x4 y aun y así si la marea ha subido será

Imposible acercarse a los arcos



Costa de Ifni

Llegamos a Ifni con zoco, bastante cutrecillo, no había el turismo francés del mes pasado, aun conserva vestigios de la época española y el mes pasado creía que había desaparecido el Twist Club, famoso en los 70 y me alegró ver que su fachada estaba restaurada

Aun continua en línea el restaurante "la suerte loca" los nombres de las calles aludiendo a militares españoles y en la antigua plaza de España en una fachada el escudo español, continuamos por la carretera del interior hacia Guelmin, viendo muchos nómadas y parando para dar ropa y juguetes a los niños, que se partía el alma, porque no sabían lo que era un globo, así que con los pequeñines pase un buen rato sopla que te sopla

Llegamos a Guelmin, pero es una ciudad donde no hay nada que ver, tranquilo enclave, de paso hacia el Sahara o hacia Fort Bou Jerif o Playa Blanca, también limpiezima y están arreglando jardines y plazas

Después como no es muy tarde y anochece tardísimo, cerca de las 10, nos vamos a el Oasis de Tighmert que es uno de los oasis más bellos de Marruecos, lo habitaban los beduinos cuando viajaban, pero poco a poco se hicieron sedentarios, es muy conocido gracias a su Kasbha hoy transformada en un museo dedicado a los nómadas saharianos con muchos objetos tradicionales

Nos volvemos a Abaynou para pernoctar, esta vez en la piscina de hombres, donde me ocurrió una cosa curiosa,, recordaba la decoración del patio interior y las habitaciones y dándole vueltas a la cabeza, recordé que había estado alojada en sus habitaciones hace muchos, muchísimos años con mis hijos, cuando viajamos en el Land Rover que teníamos entonces, y aquí sentí miedo, una vez que estábamos acortados, vinieron y tocaron a la puerta para que nos marcháramos de la habitación y nos bajaron a un sótano que había dos camas, en una

habitación, nos explicaron que se celebraba una fiesta y que un señor muy rico había alquilado el hotel para celebrar dicha fiesta

Recuerdo que no había luz eléctrica, nos alumbrábamos con velas

Hoy se ha convertido el hotel, en parte del balneario para hombres y aun no estaba edificado el balneario de mujeres que se construiría no sé cuando, enfrente

Tuvimos luz, agua y estuvimos solos por 5 euros, comodísimos



Fotografía antigua de la marcha verde desde Tan tan

Día 14

Nos vamos hacia Tan Tan, su nombre viene de cuando se cava un pozo, el cubo al bajar y contactar con el agua hace tan tan, su patronímico es tenkas, la fundaron los españoles en 1940, fue el lugar de salida de la marcha verde, sobre la ocupación española en 1975,

El camino hasta llegar es pedregoso, feo y árido, con mucho tránsito de camiones y se suele recomendar que como llevan congelados puede haber hielo o agua en la carretera, que puede ser proclive a los accidentes, la entrada para ver la desembocadura del Draa no es apta para Ac Nos vamos hacia El Ouatia el lugar donde está el puerto y la playa de Tan Tan, con tan mala fortuna que , al no pararle a unos muchachos que hacían auto stop, nos lanzaron pedradas , dando una de ellas en un lateral superior haciéndonos un boyo, Enrique se baja y todos salen por piernas, damos la vuelta y lo comunicamos a un control que había más abajo, , nos comentan que por esta zona es frecuentísimo y nos ponen un coche para que nos acompañe hasta que no quedan autostopistas en la carretera

En el Ouatia hay una flota de más de 700 barcos que emplean a unos 12.000 marineros Como en cualquier puerto de Marruecos no te dejan pasar y hay varios campings en estado lamentable, está prohibido pernoctar fuera de ellos

Pensábamos continuar hasta Smara, arriesgándonos porque al pacer la ruta entraña partes no asfaltadas y otras con bastante arena, me ilusionaba ver la ciudad Santa, donde están las importantísimas Zaouias de Chelkh Ma el Ainine , Sidi Ahmed Laaroussi y la más famosa la de Sidi Ahmed Rguibi que llegó en el siglo XV y se quedó junto al río Noun, la que tuvo fama en las rutas caravaneras , plagada de grabados y pinturas rupestres que seguramente tendríamos que

alquilar 4x4, y algo curioso ,sobre el nombre de Smara hay dos versiones, una que su traducción es junco en árabe y otra que es el nombre de una gramínea que crece en abundancia, pero aunque la costa ofrece paisajes muy bonitos, la pedrada nos ha desanimado y regresamos hacia Abaynou donde volvemos a dormir, aunque ahora está lleno de franceses



El Ouatia Playa Tan Tan N
28°29'38'' W11° 20, 09''

Gasolinera

Dia 15

Hacia Tata, por Akka, al salir hemos encontrado tantos soldados y material militar, vehículos, reos, cañones que nos hemos alarmado ¿qué pasa? Tal vez el Polisario

La ruta es una autentica maravilla, demasiado solatera, si tienes algún problema, difícil solución, hasta que aparezca alguien, la carretera muy estrecha pero de buen piso, a veces inundada por la arena y un calor de narices

Pasamos por Timoulaye donde hay un castillo en ruinas, siguiendo la ruta llegamos a Taghijjt N 29° 9'59'' W 9° 39'2'' que es un palmeral cuyos dátiles son famosos en Marruecos, pero donde se ponga un dátil Tunecino o Argelino , no se pone un dátil marroquí por mucho que se diga,

Lo más interesante es el yacimiento arqueológico de Erzem Adrar de 2.500 años a de C, donde se encuentran 32 monumentos funerarios de los antiguos amazies hay mas de 265 inscripciones en piedra N 29°14'32'' W 9° 34 '2'' Continuamos por Foum el Hisan, donde hay una barbaridad de sitios con grabados rupestres de difícil acceso en Ac, y, me he quedado con las ganas, porque nos hemos



Entrada a Tan Tan

acercado a ver unos grabados perfectamente señalizados , despues de atravesar el pueblo ,desviándonos unos kilómetros, una indicación “a 500 metros”, creo que se habían confundido y los 500 metros eran 500 kilómetros , atravesando arena , y piedras, todos los habitantes de los alrededores han acudido, pero no nos hemos podido comunicar, ni por señas, afortunadamente había muchos cotilleando, porque nos hemos metido en una acequia que entre todos los mirones empujando hemos conseguido salir



Cementerio bereber

Gente encantadora, que nos han ido guiando a pie y un motorista ha querido guiarnos y esa es la razón don de donde nos hemos metido, en la acequia porque el buen hombre no ha calculado que donde entra una moto no entra una Ac

Desilusionados y relajados a la vez, paramos a comer, la carretera esta asfaltada, estrecha pero es cómoda, muchos oasis de una belleza lujuriosa, a veces arena encajonada entre el Anti Atlas y la región sahariana, uno de los lugares más hermoso de Marruecos y menos conocido, pero en ese lugar y a esa hora no había una sola sombra en varios kilómetros, ni siquiera un matorralillo, asi que a pleno sol, en plena hamada con un tórrido calor nos tomamos un bocadillo porque no nos quedaban fuerzas y teníamos un hambre feroz

Repuestos, continuamos pasando por el Valle de Amtoudi con unos graneros espectaculares, aldeas fortificadas en pleno Anti Atlas, un lugar muy visitado y conocido a nivel internacional, con más de 270 sitios arqueológicos
N29° 14'32'' W 9° 10'52''

Akka una ciudad pequeña donde no vimos a nadie y donde la artesanía también son las babuchas

Akka tiene el lugar más importante de grabados rupestres, cerca, a unos cuantos kilómetros esta Adra Metgourine, donde aun es pista ,aunque está señalizado, pero nos dio yuyu meternos por ese lugar arenoso, tan solos como estábamos, había que ir para llegar a una Kabila que se llama Ain Rahal, que al parecer tiene un minarete de barro que tiene mucho parecido con la Kutubia ,seguimos cada vez con más arena y mas paisaje sahariano hacia Tata donde entre esta ciudad y la otra se han contabilizado 114 lugares de grabados rupestres La entrada a Tata con una carretera hacia la izquierda que lleva a Taroudant atravesando el Anti Atlas, algo que no hemos hecho nunca y queda pendiente Es inexpresable la belleza que tiene Tata, sus oasis, sus edificaciones y su entorno, además la gente es



encantadora, nos alojamos en el camping municipal 8 euros que para Marruecos es una barbaridad, en pleno centro y conseguimos unas fotos antiguas de la marcha verde, en una tienda de fotógrafo antiguo donde entramos a comprar pilas, que además, algo que yo no sabía aquí se habla tamazijt de tal manera que Enrique no ha tenido problemas para comunicarse
!!!!que sitio más bonito!!!!

Es la capital de la región situada en los montes Bani , la riega un afluente del Draa el rio Tata, productora de la mejor henna de Marruecos, su plaza principal se llama marcha verde

En sus alrededores se puede ir a el antiguo barrio judío de Tazarte donde vivió Charles de Foucault

Camping Tata N 29° 44'50'' W 7° 58'26''



Oasis en Tata

Otro sitio que te recomiendan en la oficina de Turismo, es las grutas de Messalite de estalactitas y estalagmitas pero hay que hacer bastante camino montaña arriba, en la oficina de turismo te proporcionan muchas coordenadas de lugares las cuevas N 29°59'44 '' W 8°17'5'', nos informaron que la carretera que lleva a Taroudant hay un pueblo que tiene unos soberbios acantilados dignos de ver, el pueblo se llama Agouliz,

Esta noche se ha producido el fenómeno de la luna roja, he fotografiado la luna, pero al parecer el fenómeno se producía a una hora que estábamos durmiendo

Dia 16

Nos vamos de Tata con pena, hemos de volver con más tiempo para explorar bien el lugar que nos ha encantado

Dirección Tissint donde hemos estado en las cascadas saladas donde había muchos muchachos bañándose ,el agua verdosa y las cascadas no son más que regueros pequeños que terminan en una especie de laguna, pero el oasis es preciosísimo, lleno de palmeras y una Kasbha,



Casadas saladas de Tinsit


Es celebre en Marruecos porque aquí se cultivan plantas medicinales. Se puede ver la casa donde vivió Charle de Foulcaud

N29° 50'23'' w 7° 14'27''

Llegamos a Foug Zguid, una ciudad prácticamente nueva que recuerda a Rachidia en sus construcciones , donde se alojan los muchísimo militares que están destinados aquí y sus familias, hay una pista que lleva al Valle del Iriqui, la ciudad no tiene nada de nada, aparcamos para comer al lado de una preciosa mezquita nueva, somos visitados por todos los colegiales que salen de clase, sin pedir bolígrafos ni nada, y recibimos al maestro con el que intercambiamos experiencias y opiniones, N30° 4'47'' W 6° 52'51''

Pues continuamos a Zagora pensando que la carretera está terminada y entramos al poco en una pista, donde dentro de un par de años será carretera, pero lo peor de lo peor, hasta que desistimos, damos la vuelta y nos dirigimos a Tazenakht, que es el lugar donde o bien te puedes dirigir a Zagora o hacia Ouarzazate, en la carretera que comunica Marrakech con la capital del Sur, es un lugar famoso por sus alfombras de color anaranjado amarillo el color amarillo se lo da el azafrán

Marruecos tiene 28.356 ciudades encuadradas en 14 regiones Tazenakht ocupa en la regio Sous Masa el numero5914



Desde Foug Zguid hasta aquí hay 90 kilómetros, la carretera es una preciosidad pero sobre unos 40 kilómetros esta aun sin reparar, lo están haciendo y es una pesadilla el mal piso entre montañas Decidimos dormir en Ait Ben Haddu, aunque sospechábamos con bastante razón que nos íbamos a encontrarlo lleno de turismo como así fue La Kasbha es monumento de la



Humanidad, ciudad fortificada, con un granero en todo lo alto, allí viven algunas personas que se ganan la vida enseñando sus casas, lugar donde se han rodado muchas películas, Gladiador, La joya de Nilo, Sansón y Dalila, pero el turismo ha estropeado este lugar que lo ha convertido en un mercado de tiendas y de personas que van en busca del euro con patas, el turista, que diferencia de cuando la vi por primera vez hace 40 años

Un paseíto para ver la Kasbha, el Draa degradado por puentes bajos de cemento, cuando antes era tan agradable cruzarlo a pie, cayéndote al agua de vez en cuando, en burro, o sobre los sacos terreros que ponían algunos autóctonos para sacarse unos dirhams, dormimos en la explanada aunque han hecho un camping cerca del puente que cruza el rio de cemento N 31° 02'31'' W7°07'46''

Día 17

Paramos para desayunar en una cafetería cafetín en el cruce, y nos encontramos con la gran sorpresa de que entra a buscarnos Jorge Barón, Barón B en el foro, que ha creado una agencia para llevar autocaravanas, donde más a Marruecos, y estuvimos charlando un rato, porque esperaban los clientes,, curioso fue que explicó que nosotros lo habíamos desvirgado en el cono cimientito de Marruecos y que cuando fue a Siria fue paso a paso con nuestro relato, he prometido ayudarle en lo que pueda, en relación con Turquía, donde pretende llevar grupos Pasamos de largo por Ouarzazate, la razón de venir por aquí es que mi hijo nos telefona desde Merzouga que están pasando unos días con su bebe, y la verdad no veíamos al nene desde Navidades, así que como buenos abuelos, ¡para Merzouga ¡lugar donde hemos ido tantísimas veces, que es tan superconocida esta zona que la verdad no nos apetecía mucho, hacía dos años que no pasábamos por aquí

Parada y fonda en Skoura el lugar que cría las rosas para que se lleve los honores el Kelaa, nos



encontramos tres Ac de gente joven que navegan en Ac pasión, con un montón de chiquillería deliciosos, una me nombra su abuelita, así sin más, preciosos En el Kelaa paramos a ver los collares de rosas que venden los niños en la carretera, Enrique me compra uno Boulemane del Dades, hacía tiempo que no íbamos por ahí y entramos a ver las gargantas, lo cierto es que ha cambiado para bien, la carretera muy bien asfaltada,

cantidad de negocios muy atendidos y bien construidos,
Mi gran sorpresa, que estando en la época que estamos, los higos en las higueras estaban casi en sazón, cuando hay lugares donde aun no han brotado las hojas por el Norte, almendras listas para recolectar, cuando por Tafraoute casi están los almendros en flor, lo cierto es que precioso, aquí no han metido la pata con la modernidad, llegamos al final de la ruta y damos la vuelta Habíamos parado para hacer fotos a la Kasbha del Glaoui , el Haj Thami El Mezouari el Claoui era pacha de Marraquech una familia bereber antiquísima, que explotaba las minas de sal , esta familia tuvo una gran preponderancia en Marruecos con los franceses, hasta la llegada de Mohamed V y el fin del protectorado ,también fue el fin para su familia, propietarios y constructores de f la Kasbha de Ouarzazate y la de Telouet, amigo de Churchill, la familia por los avatares políticos quedaron en la ruina, pero hace poco vi una hija llamada Touria en una revista, enseñando su piso, en Paris y no me pareció que se arruinaran tanto
El Valle del Draa tiene una orografía peculiar, hay una zona rocosa de arenisca estriada que se conoce como el cerebro del Atlas, hay otras formaciones que llaman los dedos de mono, aunque los bereberes que habitan aquí, los llaman los kalaouis, la carretera una vez restaurada es espectacular, no tiene que envidiar en dificultad a la famosa escalera de los Trolls de Noruega Salimos encantados hacia el Valle de los pájaros y hacia Tinejhr para dormir en el camping Atlas en la carretera hacia el Toghra, que es de Mohamed un buen amigo de Enrique, así lo hacemos y la restauración de la carretera nos deja sin aliento por el mal estado, parece que por ciertas zonas no aguantara el peso de la Ac, aunque Enrique me tranquiliza diciendo que pasan camiones



Kasbha Ait ben Haddou

Por fin llegamos al precioso camping , que es un pequeño oasis de palmeras , flores y olivos , donde nos preparan pinchos y patatas fritas, odio el Tajin, dormimos adormecidos por el sonido del rio y el croar de las ranas
N31°33'10'' W 5° 35'05''

Dia18

Hacia el Sahara por la carretera hacia Tinerjhar, que es un lugar precioso, pleno corazón del Tafilalet , Erfoud, Risani hacia Hasi Labied donde nos espera Kiko a comer, en la Kasbha que Naser tiene en esta Kabila, aunque nosotros preferimos, Las puertas del Desierto, El palacio de Dunas y sobre todo Mohayut donde Mohand nos atiende como príncipes Pizza marroquí, y una ensalada de col, muchísimos peninsulares que de forma poco correcta entran a comer en bañador, paseos por la tarde, con puesta de sol incluida, dormimos en el parking

N 31°22'53'' W 4° 13'01''



Carretera del Dades

Día 19

Paseo por el Sahara hacia las dunas, y antes de comer nos despedimos y vamos a Erfoud, de compras de fósiles, aunque por donde hemos estado Tata, Akka etc... Había muchos fósiles, aquí elegimos lo que en otros lugares serían fósiles corrientes para turistas, Achour nos dará los últimos hallazgos, yo quería un meteorito, pero valen un montón y desisto, con tres ammonites para la casa de Málaga me conformo

Camping Carla a la salida de Erfoud N 31° 28'53'' W 4° 13'01''

Por el preciosísimo Valle del Ziz parando poco a poco y disfrutándolo llegamos al camping municipal de Midelt

N 32°45'05'' W 4° 55'09''

Hay otro camping cerca fuera de Midelt dirección Mequinez que se llama Tinmay N 35° 45'100'' W 4° 55'120''

Día 20

Nos hemos levantado los dos con una fuerte diarrea, a si que hemos pasado todo el dia dormitando, yendo al baño y a dieta, sin movernos del Camping para nada, llamo a mi médico de

Melilla que es amiga personal y me dice que aparte de los fármacos con loperamida, que tomemos un antibiótico, que me recetó para llevarlo, y primperan, que no tengo, me lo deje en la casa de Granada.



Kasbha en Tafilalet

Dia 21

Hoy nos encontramos mejor y nos vamos a Mequinez y aparcamos cerca de la mezquita de Mulay Yacoub que es un sitio estupendo y muy céntrico, llueve y damos un precioso paseo por la zona cubierta de la Medina hacia la medersa Bou Inania, que solo es comparable a la de Fez

Hotel Naser Palas en Hasi Labied

, Vamos por callejuelas que no habíamos ido nunca y terminamos frente a la Puerta de Bab el Mansour para tomar un zumo natural de limón, llueve que te llueve nos vamos a nuestra casita y terminamos el día viendo la Tv

N 33° 53'26'' W 5° 33'26''

Dia 22

Hacia Asilah, pasando por Rabat y comprando sandias, que las marroquíes son deliciosas, y trufas a 60 dirhams el kilo que con tanto barro solo me entran cinco pequeñitas, pero por ese precio sigue siendo un chollo, llegamos a Asilah y dormimos en la zona cercana a las murallas 40 dirhams

Como el ordenador se me ha esjolillado, voy al ciber de la chica que conozco, trata de abrírmelo y nada de nada, así que me dice que me acompaña a una tienda de informática de un conocido, que está al lado del Hamman nuevo, trato con él, propietario que al día siguiente iré a recogerlo a las 11 española, Enrique se afeita en su sitio favorito y yo a pesar de los problemas intestinales pasados, me compro 5 dirhams de churros que me dan un cartucho enorme, me los cómo y gracias a Dios me sientan muy bien, de maravilla, tal vez por el hambre de tanta dieta,




continua lloviznando y vi en el ciber que se aproxima fuerte levante, así que pensamos en mañana lo que hacer

N 35° 28'01''

W 6° 02'10''

Día 23



Después de desayunar nos vamos al negocio de informática, el individuo me dice que no puede arreglar, así que me cobra 100 dirhams por el trabajo y yo me llevo mi ordenador, la segunda parte vendría cuando lo llevo a reparar a Granada y me dicen que no está el disco duro, que ha desaparecido, FABULOSO, me quedo sin este relato que estaba ya escrito con más datos y con muchas fotos que había guardado, menos mal que no las había descargado todas y Enrique había hecho unas cuantas con una maquina antigua

Tenía los kilómetros apuntados día a día y el gasto de gasoil, así que no puedo transmitirlos Por carretera nacional llegamos a Tetuán, Enrique lava los bajos, petrolea el motor, lava la Ac y vamos a un taller de chapa y pintura y nos arreglan la pedrada que nos dieron en el Ouatia, pasamos la frontera tardando más de una hora, había cola y como hay barco dentro de un par de horas decidimos embarcar por si mañana el tiempo estará peor, y hemos tenido la suerte de embarcar en un barco griego que ha hecho consorcio con Balearia, comodísimo, nuevo, preciso, tarda el mismo tiempo en efectuar la travesía, pero en puerto, el práctico, ha de separarlo o acercarlo al muelle y tarda en maniobrar media hora más, pero la travesía es buenísima,

Desembarcamos y nos quedamos a dormir en la zona próxima, detrás del Mc Donal

Día 24

Dejamos la ac en el aparcamiento que tenemos en Málaga, estamos unos días en la península entre Granada y Málaga y volvemos a embarcar otro día con levantillo. en el barco Griego que nos coincidió el horario, y desembarcamos en África a las 3 y media, cola en la frontera para entrar, pero los tramites rápidos, llenamos el Toyota de Gasoil, que está a 0,89 y hacia Tetuán, para coger la desviación hacia Oued Laou, que es la dirección Alhucemas, hasta el Jebaa, es una pesadilla las curvas, aunque el piso está bien y los peraltes según Enrique están al revés, paramos a comprar buñuelos y jiringo, y continuamos por la parte de Ketama costera, que es

una preciosidad, esta ruta es preciosa, y hay un montón de lugares para pernoctar en sitios idílicos , aunque un poco solitarios,



Carretera Hacia Alhoceima (Alhucemas)

Hemos encontrado varias ACS de franceses en lugares estratégicos, Hay una zona que le llaman la Pequeña Capadocia porque hay unas formaciones geológicas parecidas a las turcas, entre la carretera y el mar, próximo a la meseta antigua, Hay que tener prudencia porque hay frecuente niebla y caen piedras cuando hace viento o lluvia (pasamos por aquí con frecuencia)

Desviaciones hacia Xaouen BerBerek, para llegar a Ketama y bajar a Fez, pero el resto de carreteras están casi en pista, antes de llegar a Alhucemas la bella playa de Cala Iris y por ahí se puede ir al Peñón de Vélez de la Gomera, llegando a Alhucemas hay un camping, pero si se aparca junto al puerto o al lado del Hotel Quemado no hay problemas para las ACS
Excepcional bahía de Alhucemas con el peñón próximo, donde ondea gentil y hermosa la bandera española, lo pasamos al atardecer que nos proporcionó un paisaje espectacular de la puesta de sol en la Bahía, el atardecer rojo como el fuego
Llegamos a Farhana y dejamos la carretera principal, para dirigirnos a Nador, de ahí a Melilla y como eran las 12 de la noche en la frontera había muy poquitos coches, camiones para hacer el despacho de aduana, pasamos en instantes y a las 12 y media estábamos en casita en Melilla
Así termina la ruta de esta primavera donde ahora vamos a escuchar los sonidos de los almuédanos próximos a nuestra casa

Enrique y Piki Sierra Abueletes 2014

